

РЕСПУБЛИКА АРМЕНИЯ  
МИНИСТЕРСТВО ОХРАНЫ ПРИРОДЫ И НЕДР  
REPUBLIC OF ARMENIA  
MINISTRY OF ENVIRONMENT AND MINERAL  
RESOURCES

## ОБЗОРНАЯ СПУТНИКОВАЯ КАРТА

ԱԿՆԱՐԿԱՅԻՆ ԱՐԲԱՆՅԱԿԱՅԻՆ  
ՔԱՐՏԵԶ

SATELLITE IMAGE  
MAP

ГЕОЛОГИЧЕСКАЯ СЛУЖБА  
СОЕДИНЕННЫХ ШТАТОВ АМЕРИКИ  
UNITED STATES  
DEPARTMENT OF THE INTERIOR  
GEOLOGICAL SURVEY

РЕСПУБЛИКА АРМЕНИЯ И СОПРЕДЕЛЬНЫЕ ТЕРРИТОРИИ  
REPUBLIC OF ARMENIA AND SURROUNDING AREAS



Ֆազմապակերպային երեմիմով աշխատող  
Landis Thematic Mapper սարքով գրանցված  
պատկերները ընդգրկում են հերթեպա սպեկտրային  
լիդոսյուսերը

2երդ 2 0.52-0.60 լմ (դղեաակաաա),  
պարկերը կադրուր է

2երդ 4 0.76-0.80 լմ (մերապոր երաակարմարային),  
պարկերը կաաա է

2երդ 7 2.08-2.35 լմ (մլլին երաակարմարային),  
պարկերը կարմր է

Դրականորեն վերահսկվել և երկրաչափական ուղղորմանը մոտենալ են վերականգնողական կրկնաբնութային ալգորիթմով ( բջիջների չափը 15մ: Անցնելով 15x15 չափի պրիմի միջով, երան գումարավել է նաև չլրված րվականների 85%-ը:

## ПОЯСНЕНИЯ К ДАННЫМ

Изображения, записанные с помощью установок Landsat Thematic Mapper в многоспектральном режиме охватывают следующие спектральные диапазоны:

- Полоса 2 0,52-0,60 мкм (желто-зеленая) изображение синее
- Полоса 4 0,76-0,80 мкм (ближняя инфракрасная) изображение зеленое
- Полоса 7 2,08-2,35 мкм (средняя инфракрасная)

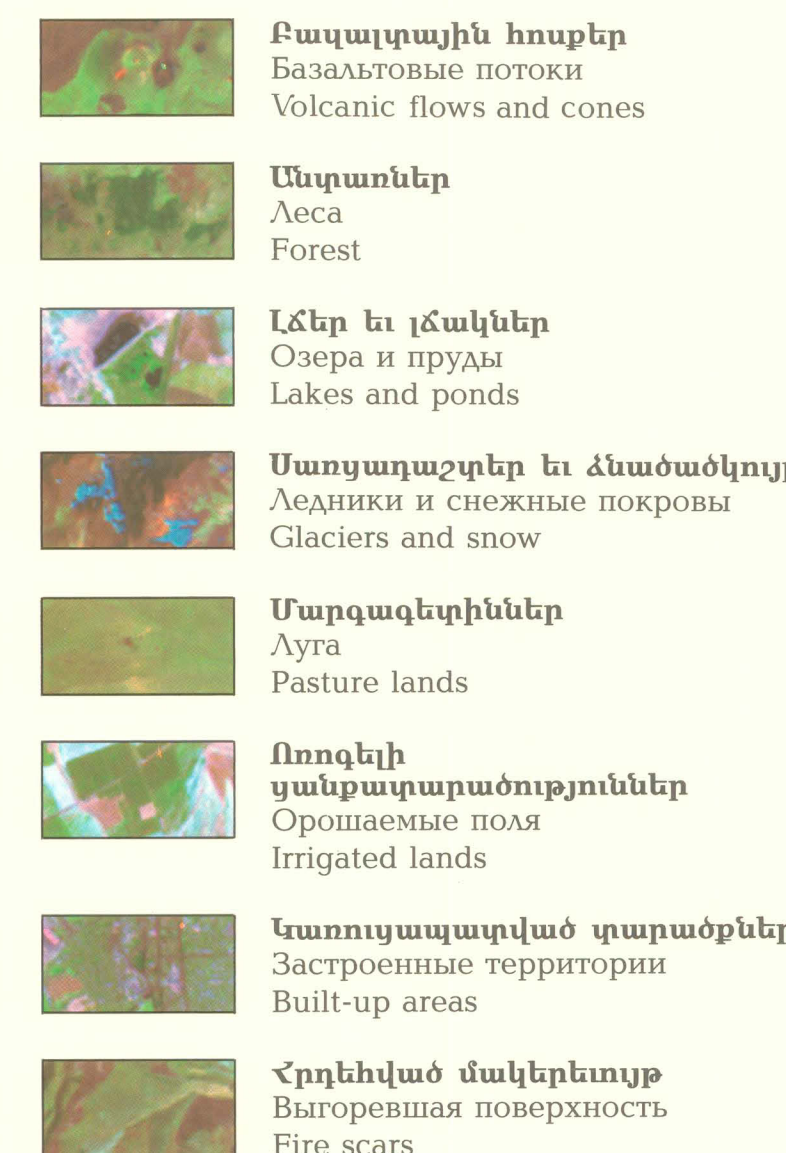
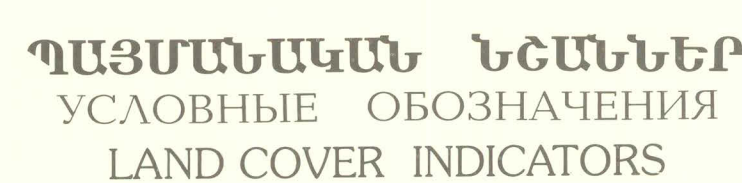
## DATA EXPLANATION

Images recorded by the Landsat Thematic Mapper in the multispectral mode, composed of spectral bands:

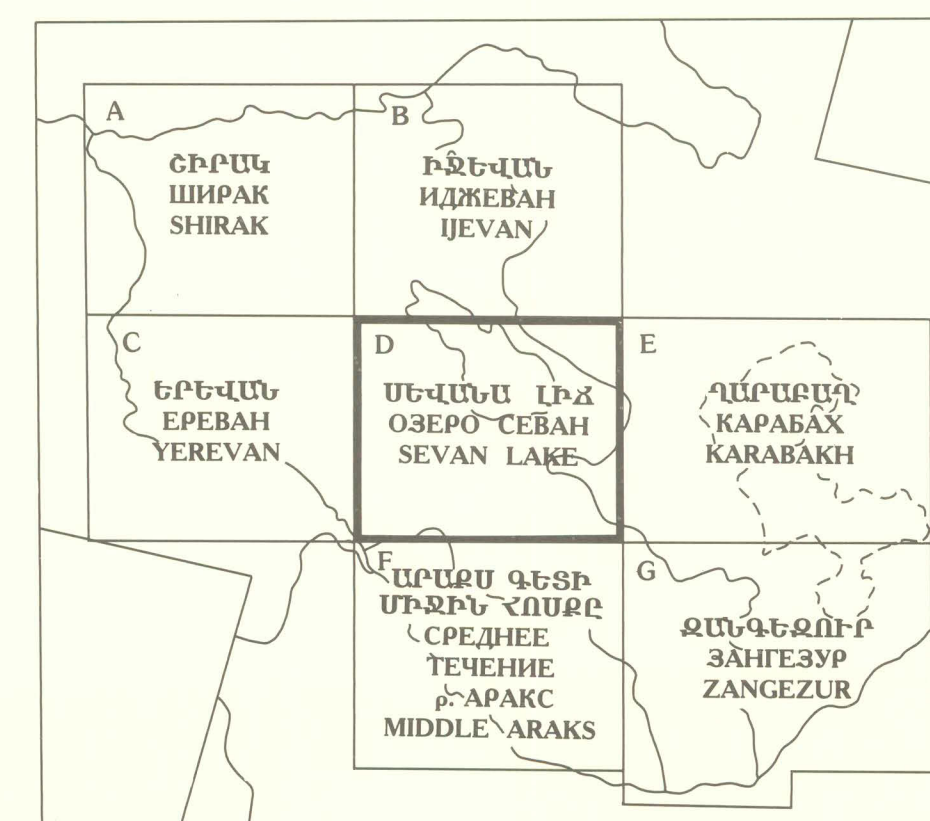
Band 2 0.52-0.60  $\mu\text{m}$  (green-yellow)  
shown in blue on the map  
Band 4 0.76-0.80  $\mu\text{m}$  (near-infrared)  
shown in green on the map  
Band 7 2.08-2.35  $\mu\text{m}$  (middle-infrared)  
shown in red on the map

Imagery controlled and geometrically corrected using the restoration resampling algorithm with 15-meter cells and filtered with a 151 x 151 filter to which 85% of the unfiltered data was added back.

ԱՐԲԱՅԱԿԱՅԻՆ ՊԱՏԿԵՐՆԵՐԻ ՄԻԵՄԱ  
СХЕМА СПУТНИКОВЫХ ИЗОБРАЖЕНИЙ  
SATELLITE IMAGE INDEX



ԹԵՐԹԵՐԻ ՏԵՎԱԲԱՇԽՄԱՆ ՍԽԵՄԱ  
СХЕМА РАСПОЛОЖЕНИЯ ЛИСТОВ  
INDEX MAP



Универсальная поперечная проекция  
Меркатора. Зона 38  
Центральный меридиан: 45° вост. долг.  
Всемирная геодезическая система 1984

Մերկապորի ունիվերսալ լայնական  
պրոյեկցիա: Գուրի 38  
Կենտրոնական միջօրեական՝ 45° աբ  
1984թ. համաշխարհային զեոդեզիակա  
համակարգ:

Universal Transverse Mercator projection  
Central Meridian: 45° East  
Zone 38  
World Geodetic System 1984

МАСШТАБ

1: 100 000

SCALE

Составлена геологическим департаментом США (Рестон, Вирджиния, США) совместно с Министерством охраны природы и недр (Ереван, Армения), при финансировании Агентства международного развития - США.

Կազմվել է ԱՄՆ-ի երկրաբանական դեպարտմենտի (Ռեստոն, Վիրջինիա, ԱՄՆ) և ՀՀ բնապահպանության նախարարի (Երևան, Հայաստան) համապեղ ջանքերով: Ֆինանսավորվել է ԱՄՆ-ի Միջպալային պարագամյան գործակալության միջոցներով:

Produced by the United States Geological Survey, Reston, Virginia, USA, in cooperation with the Ministry of Environment and Mineral Resources, Yerevan, Armenia; funded by the United States Agency for International Development.

Տվյալ քարտեզը պետական սահմաններն արտացոլող հեղինակավոր աղբյուր է:  
Данные карты не являются авторитетным источником отображающим государственные границы.  
This image map is not an authority on the delineation of international boundaries

For sale by U.S. Geological Survey, Information Services, Box 26286, Federal Center, Denver, CO 80226