

ՀԱՅԱՍՏԱՆԻ ՀԱՆՐԱՊԵՏՈՒԹՅՈՒՆ
ԲՆԱՆԱՀԱՊԱՆՈՒԹՅԱՆ ԵՎ ԲՆԱԳԵՐՔԻ
ՆԱԽԱՐԱՐՈՒԹՅՈՒՆ
РЕСПУБЛИКА АРМЕНИЯ
МИНИСТЕРСТВО ОХРАНЫ ПРИРОДЫ И НЕДР
REPUBLIC OF ARMENIA
MINISTRY OF ENVIRONMENT AND MINERAL
RESOURCES

СРЕДНЕЕ ТЕЧЕНИЕ
р. АРАКС

ОБОЗНАЯ СПУТНИКОВАЯ
КАРТА

ԱՐԱՔՍ ԳԵՏԻ
ՄԻՋԻՆ ՀՈՍՔԸ


ԱՆԱՐԿԱՅԻՆ ԱՐԲՆՑԱՆԱՅԻՆ
ԲԱՐՏԵՃ

MIDDLE ARAKS

SATELLITE IMAGE
MAP

ԱՄԵՐԻԿԱՅԻ ՄԻՆԵՐԱՆ ԵՆՀԱՆԱՅԻՆԻ
ԵՐԱԲԱՐՆԱՆԱՅԻ ՏԱՌԱՅՈՒԹՅՈՒՆ
ГЕОЛОГИЧЕСКАЯ СЛУЖБА
СОЕДИНЕННЫХ ШТАТОВ АМЕРИКИ
UNITED STATES
DEPARTMENT OF THE INTERIOR
GEOLOGICAL SURVEY

MISCELLANEOUS INVESTIGATIONS SERIES
MAP 1-2678-F
ՀԱՅԱՍՏԱՆԻ ՀԱՆՐԱՊԵՏՈՒԹՅՈՒՆ
ԵՎ ՀԱՐԱԿԻՑ ՏԱՐԱԾՔՆԵՐ
РЕСПУБЛИКА АРМЕНИЯ И СОПРЕДЕЛЬНЫЕ ТЕРРИТОРИИ
REPUBLIC OF ARMENIA AND SURROUNDING AREAS



ՏՎՅԱԼՆԵՐԻ ԲԱՅԱՏԱՐՈՒԹՅՈՒՆ

Ըստ մասշտաբի կարգի ձեռնմամ աշխատող
Landsat Thematic Mapper սարքով գրանցված
պատկերները ընդգրկում են հնգեգույն պակերային
սինթեզները
շերտ 2 0.52-0.60 մկ (դեղին-կանաչ),
պատկերը կանաչ է
շերտ 4 0.76-0.80 մկ (մերձակադիր ենթակարմրային),
պատկերը կանաչ է
շերտ 7 2.08-2.35 մկ (միջին ենթակարմրային),
պատկերը կարմիր է

Պատկերը մերասկզկն և երկրաչափական ուղղումները
մոտավոր են մերասկզկապատկերի կրկնապատկերի
ստացվածով 1 բլոկի չափը 15x15 մետրով 15x15
զանի պոչի միջով, որան գտնարվել է նաև չափված
զանիների 85%-ը

ПОЯСНЕНИЯ К ДАННЫМ

Изображения, записанные с помощью установок
Landsat Thematic Mapper в многоспектральном
режиме состоят из следующих спектральных
диапазонов:
Полоса 2 0.52-0.60 мкм (зелено-желтая)
изображение синее
Полоса 4 0.76-0.80 мкм (ближняя инфракрасная)
изображение зеленое
Полоса 7 2.08-2.35 мкм (средняя инфракрасная)
изображение красное

Изображение проконтролировано и геометрически
исправлено алгоритмом восстановления
повторных наборов с размером ячеек 15 метров,
прошедших через фильтр 15x15, к которым
добавлены 85% неотрегированных данных.

DATA EXPLANATION

Images recorded by the Landsat Thematic
Mapper in the multispectral mode,
composed of spectral bands:

Band 2 0.52-0.60 μm (green-yellow)

shown in blue on the map

Band 4 0.76-0.80 μm (near-infrared)

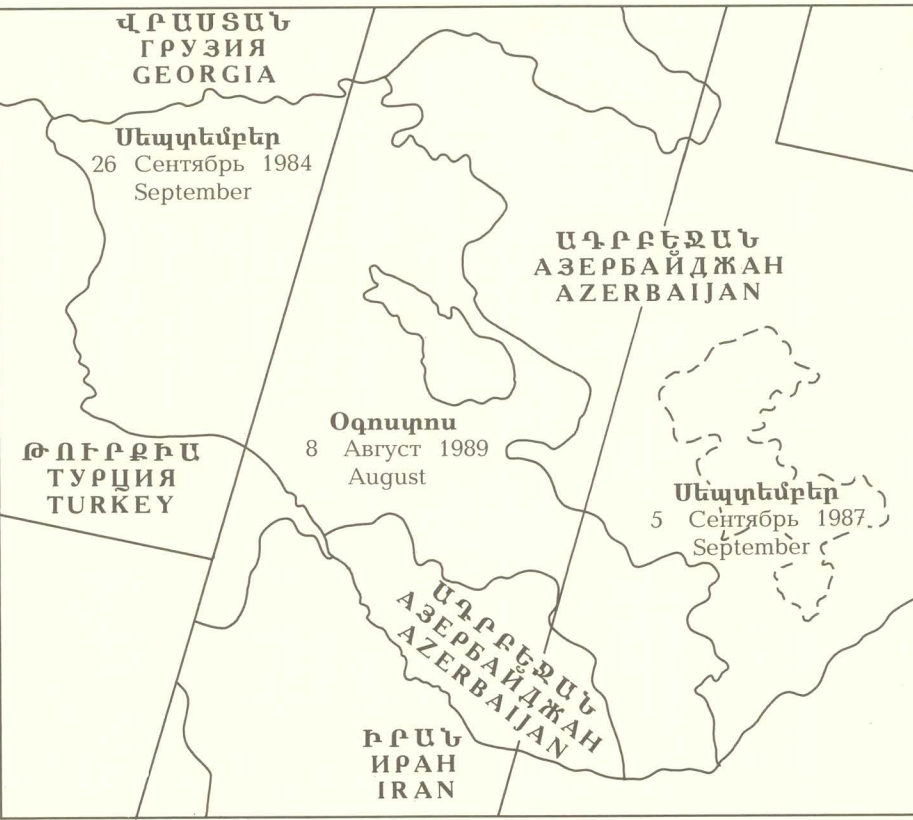
shown in green on the map

Band 7 2.08-2.35 μm (middle-infrared)

shown in red on the map

Imagery controlled and geometrically
corrected using the restoration resampling
algorithm with 15-meter cells and filtered
with a 151 x 151 filter to which 85% of the
unfiltered data was added back.

ԱՐԲՆՑԱՆԱՅԻ ՊԱՏԵՐՆԵՐԻ ՄԻՆԵՐԱ
СХЕМА СПУТНИКОВЫХ ИЗОБРАЖЕНИЙ
SATELLITE IMAGE INDEX

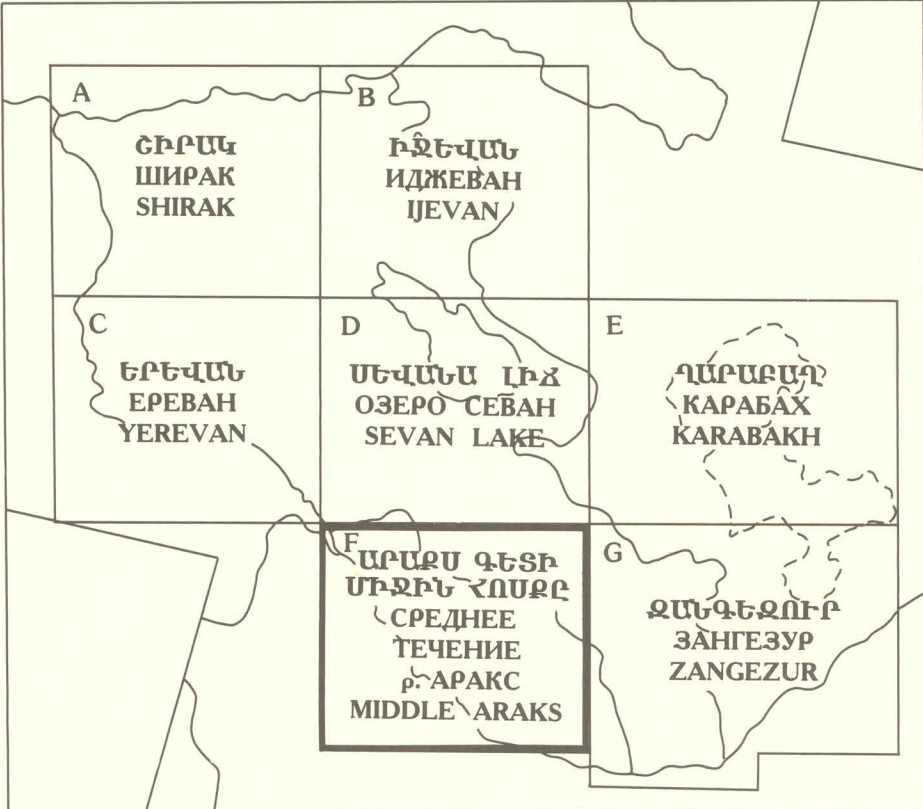


ՊԱՏՄԱՆԱՆԱՆ ՆՇԱՆՆԵՐ
УСЛОВНЫЕ ОБОЗНАЧЕНИЯ
LAND COVER INDICATORS

- Բազալտային հոսքեր
Basaltic flows and cones
- Առաւելներ
Arca
Forest
- Լճեր և քաղեր
Созра и пруды
Lakes and ponds
- Մառապաղներ և ձնածածկույթ
Ледники и снежные покровы
Glaciers and snow
- Մարգագիւղներ
Аула
Pasture lands
- Ոռոգելի
գանդադարձույթներ
Орошаемые поля
Irrigated lands
- Կառուցապաղված գարածքներ
Застроенные территории
Built-up areas
- Հրդեհված մակերեսներ
Выгоревшая поверхность
Fire scars



ԹԵՐԹՈՒՐԻ ՏԵՂԱՏՈՒՄՈՒՄ ՄԻՆԵՐԱ
СХЕМА РАСПОЛОЖЕНИЯ ЛИСТОВ
INDEX MAP



Универсальная поперечная проекция
Меркатора, Зона 38
Центральный меридиан: 45° вост. долготы
Вспомогательная геодезическая система 1984г.

Մերկատորի ուղիներային լայնական
պրոյեկցիոն Կոորդ 38
Կենտրոնական մերիդիանը 45° աստ.
1984թ. անաղշադարձային գիտական
համակարգ:

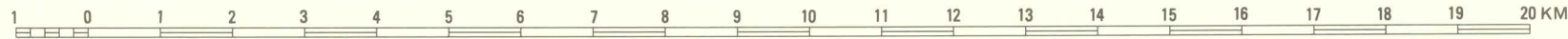
Universal Transverse Mercator projection
Central Meridian: 45° East
Zone 38
World Geodetic System 1984

МАСШТАБ

ՄԱՍՏԱՇԱՐ

1: 100 000

SCALE



Составлена геологическим департаментом
США (Рестон, Вирджиния, США) в
совместии с Министерством охраны
природы и недр (Ереван,
Армения) при финансировании Агентства
международного развития - США.

Կազմվել է ԱՄՆ-ի երկրաբանական
դեպարտամենտի (Ռեստոն, Վիրջինիա,
ԱՄՆ) և ՀՀ Բնապահպանության և
Բնության տնտեսության ներքին,
Հայաստանի Կառավարության
Ֆինանսավորվել է ԱՄՆ-ի Միջազգային
վարչական գործակալության միջոցով:

Produced by the United States Geological
Survey, Reston, Virginia, USA, in
cooperation with the Ministry of Environment
and Mineral Resources, Yerevan, Armenia;
funded by the United States Agency for
International Development.

Ճիշտ քարտեզը պետական սահմանների արտադրող խնայողականոր արդյունք է
Ճիշտ քարտեզը և անպատկերացել կետերն անպատկերացել քարտեզները ցուցաբերում են
The image may not be an authority on the delineation of international boundaries.

For sale by U.S. Geological Survey, Information Services, Box 25286, Foothill
Gateway Center, Golden, CO 80601

